


Grießelberg-Rundweg

WANDERTOUR

Berg-Rundweg – Forststraßen und schöner alter Serpentinesteig und mit 200 Höhenmetern durch wenig begangene Waldlandschaft.

*Startpunkt*

**Ettenhausen, Parkplatz Geigelstein**


 *Distanz:*  
**5,0** Kilometer

 *Höchster Punkt:*  
**879** Meter


 *Höhenmeter:*  
**283** aufsteigend

*Ort*

**Schleching**

 *Dauer:*  
**02:10** Stunden

 *Niedrigster Punkt:*  
**626** Meter

 *Höhenmeter:*  
**283** absteigend

Berg-Rundweg

Einkermöglichkeit: Besonderheiten: Beschreibung:

Vom Parkplatz Geigelstein in Ettenhausen geht es eine Forststraße entlang Richtung Rudersburg bis zu einer Abzweigung rechts „Wuhrsteinalm über Grießelbergsteig“. Hier ist eine Infotafel zu diesem Steig. In vielen Serpentin geht es bergauf bis man wieder auf eine Forststraße kommt. Hier geht es links über diese, oder auf gleichem Weg zurück nach Ettenhausen. Man kann aber auch rechts bis zur Wuhrsteinalm (zur Zeit nicht geöffnet) gehen (siehe Gams-Rundweg). Die Beschilderungen geben Auskunft über die jeweiligen Gehzeiten. Achenal Wandernadel Kontrollstellen: keine

